



Długość: 3,5 km
 Limit czasu: 100'+30'
 Liczba PK: 18
 Skala: ujednolicona
 Kolejność: dowolna
 Zamknięcie mety: 21:30




Budowniczy PIno 420:
 WZAKA

Zadania:

1. Ile wynosi odległość od PK z kodem z literą V do PK z kodem zawierającym literę D?
2. Ile wynosi azymut z PK 7 na PK 4?
3. Jak nazywa się jadalnia najbliższej PK 9?

TP Kawusiowe taplanko Pączusia



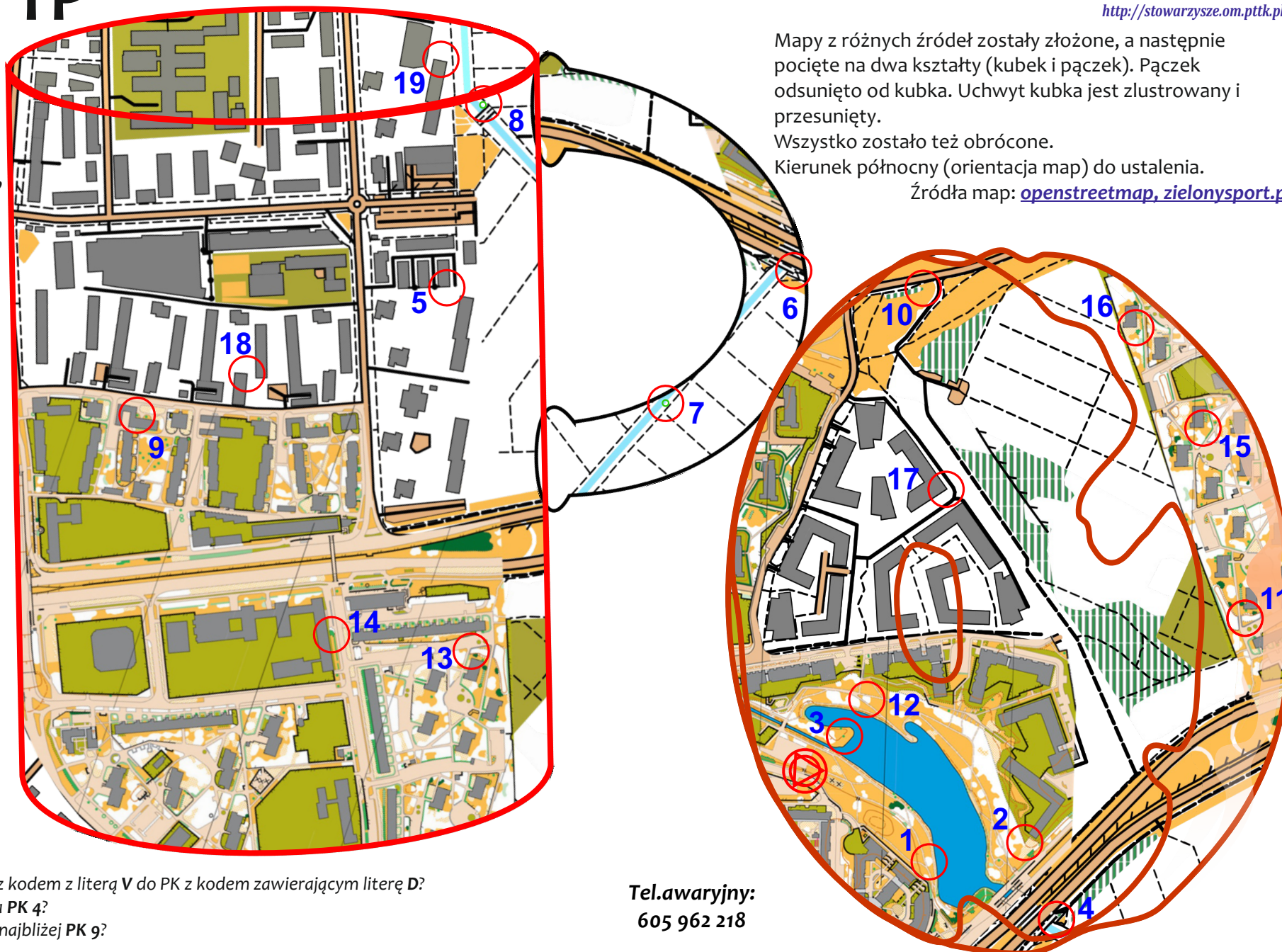
<http://stowarzysze.om.pttk.pl/>

Mapy z różnych źródeł zostały złożone, a następnie pocięte na dwa kształty (kubek i pączek). Pączek odsunięto od kubka. Uchwyt kubka jest zlustrowany i przesunięty.

Wszystko zostało też obrócone.

Kierunek północny (orientacja map) do ustalenia.

Źródła map: [openstreetmap](http://openstreetmap.org/), zielonysport.pl



Tel. awaryjny:
 605 962 218



Tym razem nie będzie majtek, ale inne istotne elementy garderoby :)
 Mapa składa się z 12 kawałków: 4 muchy, 4 staników i 4 skarpetek :)
 Wszystkie muchy są w jednym układzie, zorientowanym z północą (szwajcarka).
 Staniki też stanowią pełny układ, tylko że jest zlustrowany i obrócony.
 Oba układy są w takiej samej skali i częściowo się pokrywają. Skarpetki zaś nie są w żadnym układzie, ale mają części wspólne ze stanikiem i/lub muchą, są poobracane (luster brak).

Ubranko rozbieranko ;)



Zadania:

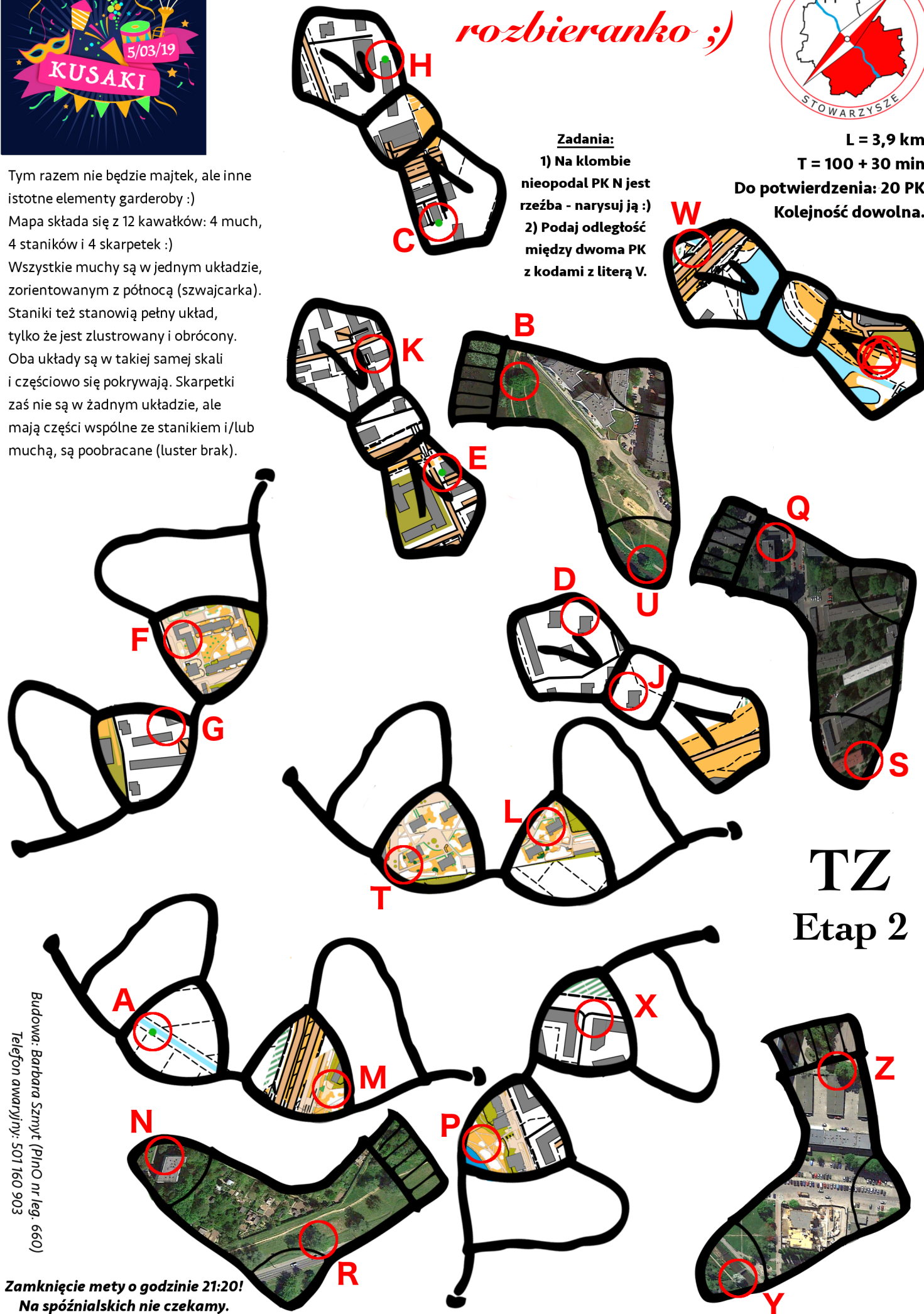
- 1) Na klombie nieopodal PK N jest rzeźba - narysuj ją :)
- 2) Podaj odległość między dwoma PK z kodami z literą V.

L = 3,9 km

T = 100 + 30 min

Do potwierdzenia: 20 PK

Kolejność dowolna.



TZ
Etap 2

Budowa: Barbara Szmýł (PInO nr leg. 660)
 Telefon awaryjny: 501 160 903

Zamknięcie mety o godzinie 21:20!
Na spóźnialskich nie czekamy.

